

Филиппова В. В. Эвенки бассейна реки Олёкма: расселение и землепользование в XXI веке / В. В. Филиппова, А. Н. Саввинова, Г. Фондал // Научный диалог. — 2020. — № 1. — С. 495—509. — DOI: 10.24224/2227-1295-2020-1-495-509.

Filippova, V. V., Savvinova, A. N., Fondahl, G. (2020). Evenki of River Basin Olyokma: Resettlement and Land Use in the XXI Century. *Nauchnyi dialog, 1*: 495-509. DOI: 10.24224/2227-1295-2020-1-495-509. (In Russ.).



УДК 94(571.56)“20”+911.373.2(=512.212)“20”(091)

DOI: 10.24224/2227-1295-2020-1-495-509

## ЭВЕНКИ БАСЕЙНА РЕКИ ОЛЁКМА: РАССЕЛЕНИЕ И ЗЕМЛЕПОЛЬЗОВАНИЕ В XXI ВЕКЕ

© **Филиппова Виктория Викторовна (2020)**, orcid.org/0000-0002-3900-918X, ResearcherID M-6988-2016, кандидат исторических наук, старший научный сотрудник, Институт гуманитарных исследований и проблем малочисленных народов Севера Сибирского отделения Российской академии наук (Якутск, Россия), filippovav@mail.ru.

© **Саввинова Антонина Николаевна (2020)**, orcid.org/0000-0002-3314-7688, ResearcherID X-6460-2019, кандидат географических наук, доцент, федеральное государственное автономное образовательное учреждение высшего образования «Северо-Восточный федеральный университет им. М. К. Аммосова» (Якутск, Россия), sava\_73@mail.ru.

© **Фондал Гейл (2020)**, orcid.org/0000-0003-4287-1288, PhD, профессор, Университет Северной Британской Колумбии (Принс-Джордж, Канада), gail.fondahl@unbc.ca.

Актуальность исследования обусловлена необходимостью изучения особенностей расселения локальной группы эвенков бассейна реки Олекма, которая повлияла на современное землепользование и хозяйственно-культурные взаимоотношения эвенков, проживающих ныне на территории Олекминского района Республики Саха (Якутия), Каларского и Тунгиро-Олекминского районов Забайкальского края и Тындинского района Амурской области. В статье особое внимание уделяется изучению динамики численности эвенков на основе сопоставительного анализа материалов переписей населения XX века. Для сравнения приводятся современные данные численности эвенков в районах их проживания по данным переписи 2010 года. Анализ архивных источников показал, что изменения в расселении эвенкийских родов происходили одновременно с изменениями административно-территориального деления. Фактографические материалы, обнаруженные в Национальном архиве Республики Саха (Якутия), подтверждают, что при решении вопросов административно-территориального устройства учитывались мнения и предложения местного населения. Составлены авторские карты, которые позволили провести пространственный анализ размещения населения и форм организации хозяйства эвенков. Выявлено, что в каждом регионе имеются свои специфические особенности землепользования, продиктованные административными решениями и проводимой региональной политикой.

Ключевые слова: расселение эвенков; численность эвенков; землепользование; традиционное природопользование; Олекма.

## 1. Расселение эвенков бассейна реки Олекма

Река Олёкма является одной из крупных рек Азиатской части России, протекающей по территории Забайкальского края, Амурской области и Якутии. Бассейн р. Олёкма является ареалом расселения эвенков, проживающих в бассейнах её притоков: Чара, Токко, Тяня и Нюкжа. Данная локальная группа эвенков включает в себя потомков витимо-олекминской группы эвенков севера Читинской, Амурской и Иркутской областей, ранее входивших в состав Витимо-Олекминского национального округа. До создания Витимо-Олекминского национального округа рассматриваемая группа эвенков входила в состав Тунгино-Олекминского района, образованного решением Президиума ВЦИК 6 января 1927 года в составе Алданского округа Якутской АССР [Василевич, 1969].

Тунгино-олекминские и каларские эвенки являются потомками следующих родов: Букочар, Донгоиль, Инголягир, Лалыгир, Локсекагир/Локшикагир, Нгангагир, Огдыренкур, Тамиганкур, Чакагир, Якоткар, Инелас / Инелагир / Инголягир, Метакар, Талигир, Конгэя, Эгдэрэл [Поворознюк, 2011, с. 31]. Из двух исторических групп каларских эвенков в районе нашего исследования проживает так называемая «чарская» группа эвенков, другая «каларская» группа проживает по бассейну р. Калар и ее притоков.

До административно-территориальных изменений, произошедших за 1920—1930 годы, часть рассматриваемой локальной группы входила в состав Тунгино-Олекминского района, граничившего на западе с Зейским округом Дальневосточного края, на северо-западе — с Бодайбинским районом, на севере — с Олекминским округом, а на востоке — с Алданским округом Якутии.

Тунгино-Олекминский район представлял собой самостоятельное территориальное образование, оторванное от населенных пунктов Бодайбинского района и мало связанное с южными районами Якутии. Основное население Тунгино-Олекминского района было представлено тунгусами 5 родов: Кандагирского, Нюкжинского, Верхне-Олекминского, Средне-Олекминского и Каларского. Разделение на рода было территориальным, а именно соответствовало расселению по бассейнам рек (рис. 1).

Так, тунгусы Тунгирского рода Тунгино-Олекминского района были разделены на два самостоятельных рода: на Средне-Олекминский и Кандагирский [НА РС(Я). ф. 50, оп. 1, д. 3716, л. 10]. Тунгусы Каларского рода Иркутского округа Сибирского края изъявили желание о присоединении рода к району на общем собрании от 29 марта 1929 года в пос. Тупик [Там же. л. 10]. Данное решение было поддержано на Втором Районном съезде советов, состоявшемся также в 1929 году [Там же. л. 14]

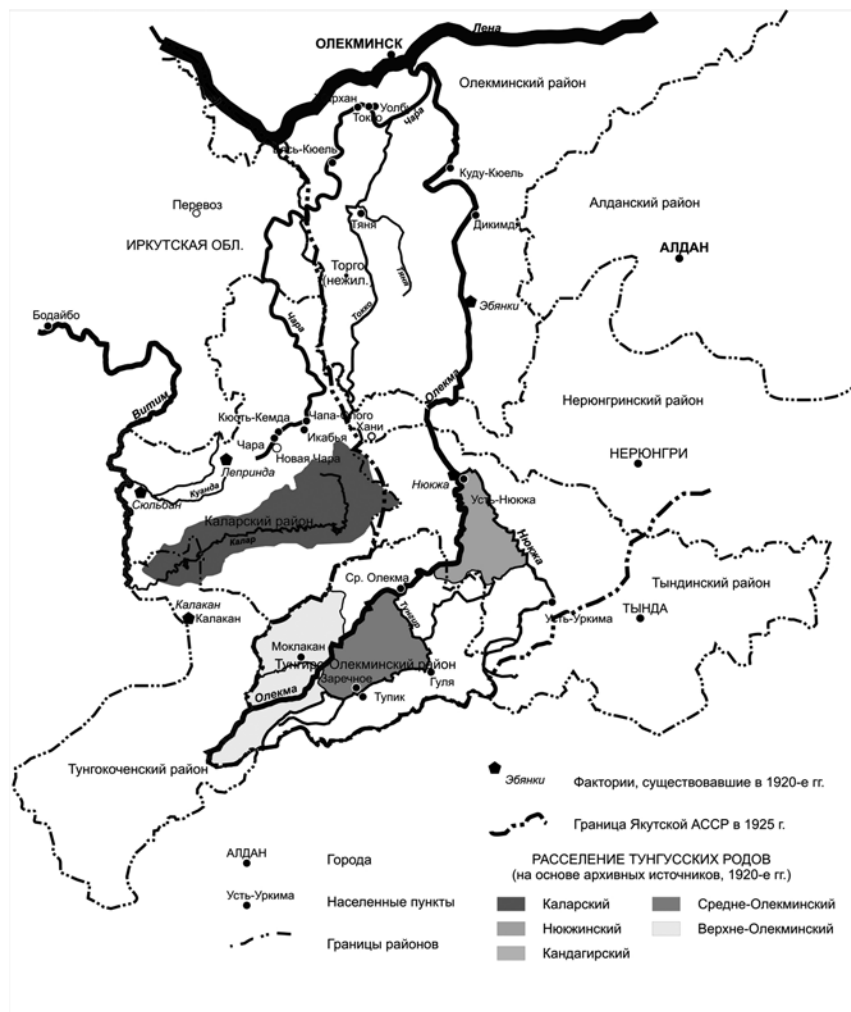


Рис. 1. Расселение тунгусских родов Тунгиро-Олекминского района в конце 1920-х годов (составлено В. В. Филипповой на основе архивных документов, хранящихся в НА РС(Я), 2019 г.)

В настоящее время эвенки рассматриваемой локальной группы проживают в Киндигирском, Тянском, Чаринском и Жарханском наслегах Олекминского района, имеющих статус национальных территориальных

образований; в Забайкальском крае на территории Каларского и Тунги-ро-Олекминского районов, в Амурской области — на территории Усть-Нюкжинского и Нюкжинского сельсоветов Тындинского района. Количество поселений компактного проживания эвенков на территории вышеуказанных административно-территориальных образований составляет 18 единиц.

География поселений эвенков относительно реки Олекма и её притоков следующая: непосредственно на берегу самой Олекмы находятся Куду-Кюель, Дикимдя и Средняя Олекма. Остальные поселения располагаются на берегах следующих притоков р. Олекма первого и второго порядка: на берегу р. Тунгир — Тупик, Гуля, Заречное; на р. Верх. Мола — Моклакан; на берегу р. Нюкжа — Усть-Нюкжа и Усть-Уркума; р. Тяня — с. Тяня. Остальные 9 населенных пунктов находятся на берегу р. Чара — с. Токко, с. Уолбут, с. Жархан, с. Бясь-Кюель, Чапа-Олого, Кюсть-Кемда, Чара, Икабья (рис. 2).

Населенные пункты, в которых проживают эвенки, являются местами традиционного проживания и традиционной хозяйственной деятельности коренных малочисленных народов Севера, согласно распоряжению правительства Российской Федерации от 8 мая 2009 года № 631-р.

## 2. Численность эвенков в бассейне реки Олекма

Для выявления картины изменения численности тунги-ро-олекминских эвенков рассмотрим данные переписи 1926—1927 гг. К сожалению, мы не можем установить точную численность тунгусов Олекминского округа на этот период, так как часть рассматриваемой локальной группы, находившаяся непосредственно в тайге в момент переписи населения, не была зафиксирована. Для сравнения можем привести данные переписи 1917 года, где численность населения тунгусов 5 родов Олекминского округа составляла 96 чел., в том числе Сологонский — 8 чел., Кангаласский — 4 чел., Киндигирский — 31 чел., Какырский — 5 чел., Какагирский — 48 чел. [Соколов, 1925, с. 98].

В 1926 году во время проведения переписи, в составе Алданского округа были зафиксированы тунгусы, проживающие в Калакане, и часть кочующего населения, общая численность которых была 1140 чел. В составе Олекминского округа переписью были учтены Каларский, Нелятский, Нюкжинский, Тунгирский рода, а также Вершино-Олекминский, Джемкуя и Тупик, общая численность которых составила 1130 чел. [НА РС(Я). ф. 70, оп. 1, д. 600, л. 1].

При передаче Тунги-ро-Олекминского района в состав Витимо-Олекминского национального округа в пределах территории Якутии остал-

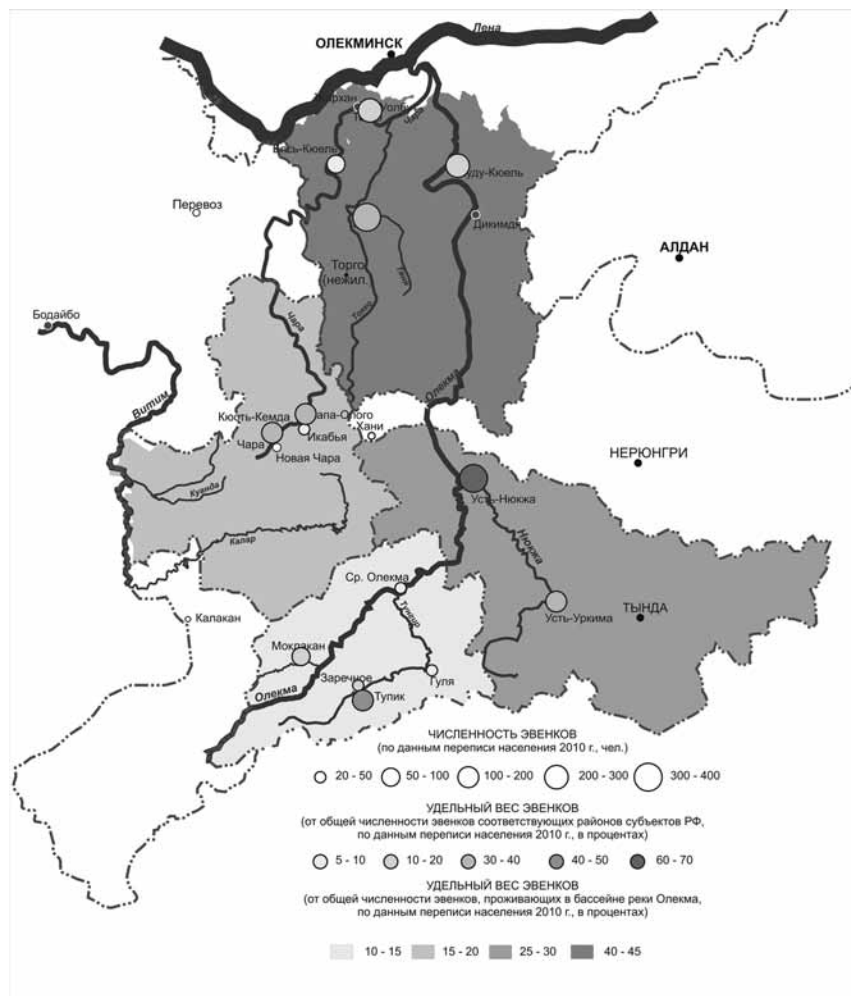


Рис. 2. Современное расселение эвенков бассейна реки Олекма  
(составлено В. В. Филипповой, 2019 г.)

ся Нелятский род в количестве 185 чел., из которых эвенки составляли 13,5 % (25 чел.) [НА РС(Я). ф. 70, оп. 1, д. 427, л. 5]. В правительственной телеграмме, отправленной статистическим комитетом Якутии в ответ на запрос Иркутского крайучета, численность населения Тунгиро-Олекмин-

ского района по переписи 1926 года за вычетом эвенков Нелятского рода составляла всего 1691 чел., из которых эвенков было 1115 чел. (65,9 %), ороченов — 333 (19,7 %).

В 1929 году общая численность населения Тунгиро-Олекминского района составляла 1622 чел. (табл. 1). П. Х. Староватов в своем отчете отметил, что национальный состав этого населения установить сложно ввиду влияния Каларских приисков на изменение численности населения и на его состав, а также по причине отсутствия учета. При этом, по его подсчетам, численность тунгусов составила 1400 чел. [НА РС(Я). ф. р. 1339, оп. 1, д. 16].

Таблица 1

Численность населения Тунгиро-Олекминского района (1929)  
по данным П. Х. Староватова (НА РС(Я). Ф. Р. 1339. Оп. 1. Д. 16)

Название родов	Количество семей	Всего человек
Средне-Олекминский	21	197
Кындыгирский	36	168
Верхне-Олекминский	27	117
Нюкжинский	55	311
Каларский	69	639
Поселок Тупик	0	190

Соответственно, в структуре витимо-тунгиро-олекминских эвенков большая часть населения составляли эвенки исследуемого района — Тунгиро-Олекминского (70,0 %).

Данное количество — 1400 чел. — указано и в отчете Кремнева, составленном по поручению Центрального исполнительного комитета Якутской АССР (ЯЦИК) в 1929 году. В своем отчете он пишет, что из 1400 чел. 950 чел. составляют якутские тунгусы, к которым относились тунгусы Каларского и Нюкжинского родов. В их образе хозяйствования, быта и особенно языка значительно проявлялось влияние якутов. Амурские тунгусы, к которым относили тунгусов Кандагирского, Верхне-Олекминского и Средне-Олекминского родов, владели разговорным русским языком, при этом не знали якутского языка. Для них было характерно перенимание привычек и форм организации домашнего хозяйства у русского населения [НА РС(Я). ф. 50, оп. 1, д. 2308, л. 53].

Динамику численности эвенков за советский период можно установить на основе данных переписей населения и опубликованных работ исследователей (табл. 2).

Таблица 2

Численность эвенков по данным переписей населения  
(источники: [Демоскоп Weekly; Винокуров, 1994; Поворознюк, 2011])

<b>Районы проживания эвенков в бассейне реки Олекма</b>	<b>1939 г.</b>	<b>1959 г.</b>	<b>1970 г.</b>	<b>1989 г.</b>
РЕСПУБЛИКА САХА (ЯКУ- ТИЯ)	10432	9505	9097	14428
Олекминский район	564	572	653	942
ЗАБАЙКАЛЬСКИЙ КРАЙ	4344	1349	1445	1271
Каларский район	464	1200	266	493
Тунгиро-Олекминский район	290		-	320
АМУРСКАЯ ОБЛАСТЬ	-	1388	1479	1617
Тындинский район	412	-	707 (на 01.01.1976)	866 (на 01.01.1990)

Анализ динамики численности эвенкийского населения Тындинского района, проведенного И. И. Винокуровым за 1970—1990-е годы, свидетельствует о весьма незначительном естественном приросте и отрицательном сальдо миграции [Винокуров, 1994]. По подсчетам О. А. Поворознюк, численность эвенков севера Забайкальского края в 1920—1980-х годах колебалась при сохранении тенденции к снижению [Поворознюк, 2011, с. 38]. В отличие от Забайкальского края и Амурской области в динамике численности эвенков Якутии наблюдалось увеличение эвенкийского населения, в том числе и в Олекминском районе в 1,6 раза за период с 1939 по 1989 годы.

В настоящее время общая численность населения, проживающего в данных районах, составляет 11114 чел., что составляет 23,0 % от общей численности населения рассматриваемых районов (Олекминского, Каларского, Тунгиро-Олекминского, Тындинского). Распределение населения по населенным пунктам дано в таблице, где мы видим, что общая численность эвенков, проживающих в них, составляет 2082 чел., или 18,7 % от общей численности населения (табл. 3). Несмотря на меньший удельный вес эвенков в структуре населения, они в основном проживают в районе нашего исследования, где сосредоточено 78,9 % от общей численности эвенков рассматриваемых четырех районов.

Эвенки, проживающие в четырех наслегх Олекминского района, составляют половину всех эвенков, проживающих в бассейне реки Олекма (51,2 %). Удельный вес нюкжинских (25,8 %) и забайкальских эвенков (23,0 %) в структуре эвенков бассейна р. Олекма почти одинаков.

Таблица 3

**Численность эвенков в бассейне реки Олекма**  
(составлено на основе статистических данных, размещенных  
на официальных сайтах территориальных комитетов)

<b>Районы проживания эвенков в бассейне реки Олекма</b>	<b>Численность населения, чел.</b>			<b>Численность эвенков, 2010 г., чел.</b>
	<b>2002 г.</b>	<b>2010 г.</b>	<b>2017 г.</b>	<b>2010 г.</b>
<b>РЕСПУБЛИКА САХА (ЯКУТИЯ)</b>	949280	958528	962835	21008
Олекминский район	27563	26785	25139	1234
с. Куду-Кюель, с. Дикимдя	321	354	360	222
с. Тяня	451	499	493	399
с. Бясь-Кюель	266	215	195	60
с. Токко, с. Уолбут, с. Жархан	1306	1373	1412	230
<b>ЗАБАЙКАЛЬСКИЙ КРАЙ</b>	1155346	1107107	1078983	1387
Каларский район	9785	9051	8160	401
с. Чара	2063	1903	1903	156
с. Кюсть-Кемда	281	216	216	
с. Чапа-Олого	164	155	139	124
с. Икабья	510	505	426	45
Тунгиро-Олекминский район	1643	1432	1328	275
с. Тупик	1041	971	919	133
с. Заречное	307	271	246	43
с. Моклакан	116	71	нет све- дений	53
с. Гуля	41	35		20
с. Средняя Олекма	138	84		26
<b>АМУРСКАЯ ОБЛАСТЬ</b>	902844	830103	801752	1481
Тындинский район	16701	16 065	13730	728
с. Усть-Нюкжа	598	596	576	353
с. Усть-Уркима	357	285	256	184
Всего эвенков в рассматриваемых субъектах				23876
Всего эвенков в рассматриваемых районах				2638
Всего тунгиро-олекминских эвенков				2082



Анализ современного расселения эвенков в рассматриваемых районах (рис. 2) показывает, что они распределены равномерно по населенным пунктам Олекминского района. В Каларском районе эвенки сосредоточены в основном в двух населенных пунктах — Чапа-Олого и Чара, в каждом из которых проживает до 40 % эвенков района. В Тунгиро-Олекминском районе почти половина эвенкийского населения — жители пос. Тупик (48,4 %). Такая же ситуация и у нюкжинских эвенков, где 65,7 % эвенков проживают в с. Усть-Нюкжа.

Резюмируя вышеизложенное можно сказать, что ареал ранее существовавшей тунгиро-олекминской локальной группы эвенков сохранен, при этом наблюдается сокращение его площади.

### **3. Землепользование и традиционное хозяйство в бассейне реки Олекма**

Землепользование в бассейне реки Олекма связано с традиционным хозяйством эвенков — охотой и оленеводством. Земли, необходимые для ведения традиционной хозяйственной деятельности, а именно охотничьи угодья и оленьи пастбища, находятся в основном в лесном фонде. Сведения об охотугодьях, закрепленных за охотпользователями, ведущими охотничий промысел в бассейне реки Олекма, взяты из общедоступной информации, размещенной на официальных сайтах административных районов, и представлены на карте (рис. 3).

Землепользование эвенков Олекминского района осуществляется в границах территорий традиционного природопользования, которые совпадают с границами национальных наслегов. Первая территория традиционного природопользования (ТТП) была образована в Тянском наслеге в 2009 году, а на территории других ТТП были созданы в 2015 и 2016 годах, что было связано с принятием Закона о дальневосточном гектаре.

В Олекминском районе имеется всего 7 кочевых родовых общин: ПСХК КРО «Тяня»; ПСХК КРО «Токко»; РКО КМНС-эвенков «Тяня» («Равнина»); КРО МНС-Э Аятку; СХПК КРО «Эйиим»; ПСХК КРО «Киндигирь»; СХПК КРО «Донойю» [Инвестиционный ..., 2017, с. 43]. Данные общины занимаются в основном охотничьим промыслом и оленеводством. Общее поголовье оленей в 2017 году составило 6262 гол. Большая часть территории южной части Олекминского района закреплена за родовыми общинами в качестве охотугодий. Охотничьи угодья также используются эвенками как оленьи пастбища, что наблюдается и в других рассматриваемых районах.

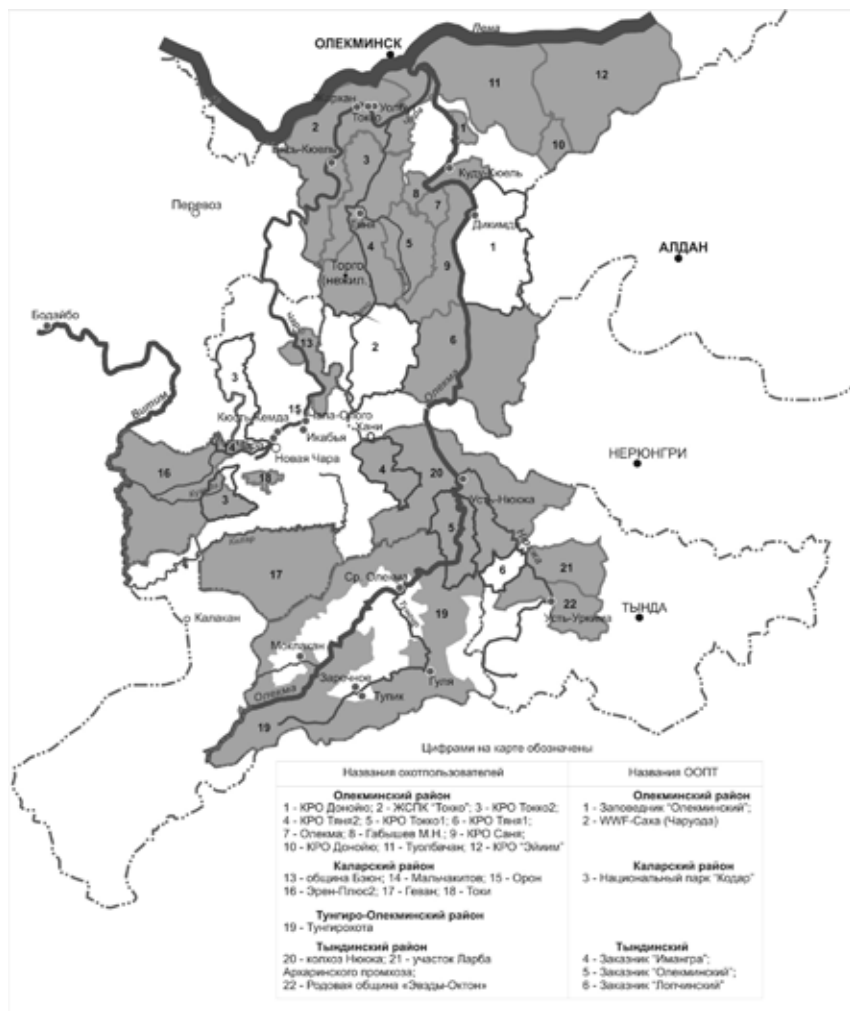


Рис. 3. Охотпользователи в бассейне р. Олекма

В Каларском районе находятся охотуголья двух охотпользователей: ООО «Эрен плюс» и общины ОМНС «Геван». А также на территории района зарегистрированы и осуществляют финансово-хозяйственную деятельность 7 общин КМНС («Бэюн», «Орон», «Сюльбан», «Метакат», «Геван», «Амикан», «Инкит»), 1 индивидуальный предприниматель, деятельность

которых направлена на осуществление традиционных промыслов КМНС (оленоводство, охотпромысел, рыболовство).

По состоянию на 01.01.2017 года поголовье оленей в районе насчитывало 3206 голов. Для реализации проекта Центра агроэтнотуризма «Белый олень», основной экономической деятельностью которого является предоставление туристических услуг и агроэтнотуристическая деятельность, используется территория, закрепленная за оленеводческим хозяйством Ю. Ю. Мальчакитова [Инвестиционный ..., 2017]. Интересно то, что в Каларском районе землепользование эвенков в основном осуществляется за пределами ТТП, созданных в 1999 году.

В отличие от Каларского района землепользование эвенков Тунги-ро-Олекминского района осуществляется в пределах созданных ТТП, однако большая территория района является межселенной. Все охотугоды района относятся единственному охотпользователю — ООО «Тунгирохота». В ходе экспедиции в марте 2018 года в Забайкальском крае авторы на основе интервью с местным населением выявили отсутствие оленей в Тунги-ро-Олекминском районе. Имеющееся в отчетности поголовье оленей (2237 гол.), числящихся за данным районом, являются оленями общины «Геван», фактически находящихся на территории Каларского района.

Интересна ситуация в Тындинском районе, связанная с территориями традиционного природопользования. Несмотря на имеющийся региональный Закон о территориях традиционного природопользования коренных малочисленных народов Севера Амурской области, принятый еще в 2003 году, до сих пор не выделены границы ТТП. Согласно материалам по обоснованию схемы территориального планирования Амурской области, в соответствии с данными, предоставленными Управлением по охране, контролю и регулированию использования объектов животного мира и среды их обитания Амурской области, территории традиционного природопользования коренных малочисленных народов Севера в Амурской области ввиду отсутствия не были выделены [Научно-исследовательская ..., 2018].

Однако в имеющемся Едином перечне территорий традиционного природопользования коренных малочисленных народов Севера областного и местного значения, утвержденном Постановлением Законодательного Собрания Амурской области № 14/120 от 26.02.2009 года, перечислены 6 ТТП без описания границ. В исследуемом нами Тындинском районе имеются следующие ТТП областного значения: Гилюйская, Нюкжинская и Олекминская. Ввиду отсутствия официально зарегистрированных границ

данных ТТП невозможно установить, совпадают ли они с фактическим землепользованием малочисленных народов.

В соответствии с распоряжением Правительства Российской Федерации от 08.05.2009 года № 631-р «Об утверждении перечня мест традиционного проживания и традиционной хозяйственной деятельности коренных малочисленных народов Российской Федерации и перечня видов традиционной хозяйственной деятельности коренных малочисленных народов Российской Федерации» к местам традиционного проживания и традиционной хозяйственной деятельности коренных малочисленных народов в Амурской области отнесены Зейский (сельское поселение Бомнакский сельсовет), Мазановский (сельское поселение Майский сельсовет), Селемджинский (сельское поселение Ивановский сельсовет) и Тындинский (сельские поселения: Нюкжинский сельсовет, Первомайский сельсовет и Усть-Нюкжинский сельсовет) районы.

В местах проживания нюкжинских эвенков охотничьи угодья закреплены за колхозом «Нюкжа», участком «Ларба» Архаринского промхоза и за родовой общиной «Эвэды-Октон». Из сельскохозяйственных предприятий самым стабильно работающим остается колхоз «Нюкжа», занимающийся организацией охотничьего промысла и заготовкой пушнины на закрепленных за ним охотничьих угодьях, общей площадью 2,2 млн га. Подавляющее большинство родовых общин зарегистрированы в Усть-Нюкжа (Атахтак, Кадар, Асикта, Агдан, Надежда, Нельки, Муя, Бобой, Улуки) и в с. Усть-Уркима (Эвэды-Октон, Орон, Нюкжакан, Тэгэми). В данных общинах было 3395 гол. оленей, а 1430 гол. числилось в личных хозяйствах жителей с. Усть-Нюкжа.

#### 4. Заключение

Таким образом, изучение расселения и землепользования эвенков, населяющих бассейн реки Олекма, показало изолированность их локальных групп друг от друга не только внутри одного субъекта, но даже внутри одного муниципального района: например, тунгиро-олекминских от каларских в Забайкальском крае, киндигирских от тьянских в Олекминском районе. В результате проведенного анализа численности эвенков бассейна р. Олекма можно говорить о том, что наибольшая их численность проживает в низовьях рассматриваемой реки, в южной части Олекминского района. Современное землепользование эвенков всех рассматриваемых районов связано с традиционным хозяйством — охотой и оленеводством. Во всех районах проживания эвенков бассейна р. Олекма имеются кочевые родовые общины, за которыми закреплены охотничьи угодья, используемые

как олени пастбища. Традиционную хозяйственную деятельность эвенки также ведут в границах территорий традиционного природопользования. Однако ТТП в Амурской области не имеют утвержденных границ, а в Каларском районе границы ТТП не совпадают с фактическим землепользованием эвенкийского населения. Неоднородность ситуации, сложившейся с численностью эвенков и землепользованием, связана с проводимой региональной политикой в отношении коренных малочисленных народов Севера. Для дальнейшего социально-экономического развития эвенкийского населения рассматриваемых районов региональным властям необходимо обмениваться имеющимся опытом по улучшению качества жизни с соседствующими субъектами.

### Источники

1. Переписи населения Российской Империи, СССР, 15 новых независимых государств [Электронный ресурс] // Демоскоп Weekly. — № 829—830. — 7—20.10.2019. — Режим доступа : [http://www.demoscope.ru/weekly/ssp/census\\_types.php?ct=6](http://www.demoscope.ru/weekly/ssp/census_types.php?ct=6).
2. НА РС(Я) — *Национальный архив Республики Саха (Якутия)*. Ф. 50. Оп. 1. Д. 2308; Ф. 50. Оп. 1. Д. 3716; Ф. 70. Оп. 1. Д. 427; Ф. 70. Оп. 1. Д. 600; Ф. 1339. Оп. 1. Д. 16.

### ЛИТЕРАТУРА

1. *Василевич Г. М.* Эвенки. Историко-этнографические очерки (XVIII — начало XX в.) / Г. М. Василевич. — Ленинград : Наука, 1969. — 288 с.
2. *Винокуров И. И.* Эвенки зоны Байкало-Амурской магистрали : историко-демографический аспект (1976—1990 гг.) : автореферат диссертации ... кандидата исторических наук / И. И. Винокуров. — Якутск, 1994. — 22 с.
3. *Инвестиционный паспорт* МР «Каларский район» 2017 г. [Электронный ресурс]. — Официальный сайт Забайкальского края. — Режим доступа : [kalar.zabaykalsky.ru/.../Проект%20решения%20Стратегии%20МР](http://kalar.zabaykalsky.ru/.../Проект%20решения%20Стратегии%20МР).
4. *Инвестиционный паспорт* МР «Олекминский район» 2017 г. [Электронный ресурс] // Приложение к Постановлению Главы муниципального района «Олекминский район» от 30 сентября 2014 г № 89. — Режим доступа : <https://mr-olekminskij.sakha.gov.ru/postanovlenija/2014-god->.
5. *Научно-исследовательская работа «Подготовка проекта корректировки схемы территориального планирования Амурской области».* Проект корректировки схемы территориального планирования амурской области. — Омск : ИТП Град, 2018. — Режим доступа : <https://www.amurobl.ru/upload/iblock/a2f/Materialy-po-obosnovaniyu-STP-Amurskoy-oblasti.pdf>.
6. *Поворознюк О. А.* Забайкальские эвенки : социально-экономические и культурные трансформации в XX—XXI веках / О. А. Поворознюк. — Москва : ИЭА РАН, 2011. — 350 с.
7. *Соколов М. П.* Якутия по переписи 1917 года : Вып. 1—2 с картами / М. П. Соколов. — Иркутск : Якутск. стат. упр., 1925. — 265 с.

## EVENKI OF RIVER BASIN OLYOKMA: RESETTLEMENT AND LAND USE IN THE XXI CENTURY

© **Viktoriya V. Filippova (2020)**, orcid.org/0000-0002-3900-918X, ResearcherID M-6988-2016, PhD in History, senior researcher, Institute for Humanitarian Research and North Indigenous People Problems of Siberian branch of the Russian Academy of Sciences (Yakutsk, Russia), filippovav@mail.ru.

© **Antonina N. Savvinova (2020)**, orcid.org/0000-0002-3314-7688, ResearcherID X-6460-2019, PhD in Geography, associate professor, M. K. Ammosov North-Eastern Federal University (Yakutsk, Russia), sava\_73@mail.ru.

© **Gail Fondahl (2020)**, orcid.org/0000-0003-4287-1288, PhD, professor, University of Northern British Columbia (Prince George, British Columbia, Canada), gail.fondahl@unbc.ca.

The relevance of the study is due to the need to study the characteristics of the resettlement of the local Evenki group of the Olekma River Basin, which influenced the modern land use and economic and cultural relations of Evenki living now in the Olekminsky District of the Republic of Sakha (Yakutia), the Kalarsky and Tungiro-Olekminsky Districts of the Trans-Baikal Territory and the Tyndinsky District of Amur region. The article focuses on the study of the Evenki population dynamics based on a comparative analysis of the materials of the censuses of the 20th century. For comparison, current data on the number of Evenks in their areas of residence according to the 2010 census are given. An analysis of archival sources showed that changes in the resettlement of Evenk clans occurred simultaneously with changes in the administrative-territorial division. Factographic materials found in the National Archives of the Republic of Sakha (Yakutia) confirm that when deciding on the administrative-territorial structure, the opinions and proposals of the local population were taken into account. Author's maps were compiled, which allowed a spatial analysis of the distribution of the population and the forms of organization of the Evenki economy. It was found out that each region has its own specific land use determined by administrative decisions and regional policies.

Key words: Evenki resettlement; the number of Evenks; land use; traditional nature management; Olyokma.

### MATERIAL RESOURCES

NA RS(Ya) — *Natsionalnyy arkhiv Respubliki Sakha (Yakutiya)*. (In Russ.).

Perepisi naseleniya Rossiyskoy Imperii, SSSR, 15 novykh nezavisimyykh gosudarstv. In: *Demoskop Weekly*, 829—830. 7—20.10.2019. Available at: [http://www.demoscope.ru/weekly/ssp/census\\_types.php?ct=6](http://www.demoscope.ru/weekly/ssp/census_types.php?ct=6). (In Russ.).

### REFERENCES

Investitsionnyy pasport MR «Kalarskiy rayon» 2017 g. In: *Ofitsialnyy sayt Zabaykalskogo kraya*. Available at: [kalar.zabaykalskiykray.rf/.../Proekt%20resheniya%20Strategii%20MR](http://kalar.zabaykalskiykray.rf/.../Proekt%20resheniya%20Strategii%20MR). (In Russ.).

Investitsionnyy pasport MR «Olekminskiy rayon» 2017 g. In: *Prilozheniye k Postanovleniyu Glavy munitsipalnogo rayona «Olekminskiy rayon» ot 30 sentyabrya 2014 g № 89*. Available at: <https://mr-olekminskiy.sakha.gov.ru/postanovleniya/2014-god->. (In Russ.).

- Nauchno-issledovatel'skaya rabota «Podgotovka proekta korrektyrovki skhemy territorial'nogo planirovaniya Amurskoy oblasti». Proekt korrektyrovki skhemy territorial'nogo planirovaniya amurskoy oblasti.* (2018). Omsk: ITP Grad. Available at: <https://www.amurobl.ru/upload/iblock/a2f/Materialy-po-obosnovaniyu-STP-Amurskoy-oblasti.pdf>. (In Russ.).
- Povoroznyuk, O. A. (2011). *Zabaykalskiye Evenki: sotsialno-ekonomicheskiye i kulturnyye transformatsii v XX—XXI vekakh.* Moskva: IEA RAN. (In Russ.).
- Sokolov, M. P. (1925). *Yakutiya po perepisi 1917 g. s kartami.* Irkutsk: Yakutsk. stat. upr. 1/2 (In Russ.).
- Sokolov, M. P. (1925). *Yakutiya po perepisi 1917 g. s kartami.* Irkutsk: Yakutsk. stat. upr. 2/2 (In Russ.).
- Vasilevich, G. M. (1969). *Evenki. Istoriko-etnograficheskie ocherki (XVIII — nachalo XX v.).* Leningrad: Nauka. (In Russ.).
- Vinokurov, I. I. (1994). *Evenki zony Baykalo-Amurskoy magistrali: istoriko-demograficheskiy aspekt (1976—1990 gg.): avtoreferat dissertatsii... kandidata istoricheskikh nauk.* Yakutsk. (In Russ.).